

LIBERO CONSORZIO COMUNALE DI ENNA
III SETTORE

“Territorio - Pianificazione - Ambiente - Lavori Pubblici”



PROVINCIA VINCITRICE
 DEL PREMIO
 Edizione 2006
 categoria Province d'Italia

OGGETTO

PROGETTO ESECUTIVO

Linee di intervento PAC 2014-2020 – Asse 10 - R.A. 6.7

DDG n° 423 del 31/12/2018 e s.m.i. dell'Assessorato delle Autonomie Locali e della Funzione Pubblica - Regione Sicilia
 “Lavori per la manutenzione straordinaria della pavimentazione esistente della strada di accesso, del parcheggio e dell'area commerciale a servizio della Villa Romana del Casale di Piazza Armerina (EN), per migliorare, preservare e tutelare l'ambiente e l'accoglienza turistica.”

Tavola

G

Allegati

**ELABORATI GRAFICI PLANIMETRIE:
 IGM – STRALCIO PRG E ZONIZZAZIONE
 PRG VINCOLI AMBIENTALI - CATASTALE**

N. Protocollo

Data

Aggiornamento

Scala

29/10/2019

Nomina Figure Professionali

Delibera del Commissario Straordinario con i poteri della G. P. n° 935 del 24/06/2019

Il Responsabile del Procedimento:

Geom. Filippo Fiammetta

Fiammetta Filippo

Il Progettista:

Arch. Paolo Vaccaro

Vaccaro

VISTO



LIBERO
 CONSORZIO
 COMUNALE
 DI ENNA

VALIDAZIONE

PROGETTO ESECUTIVO

Verbale n° 1 del 20/01/2020

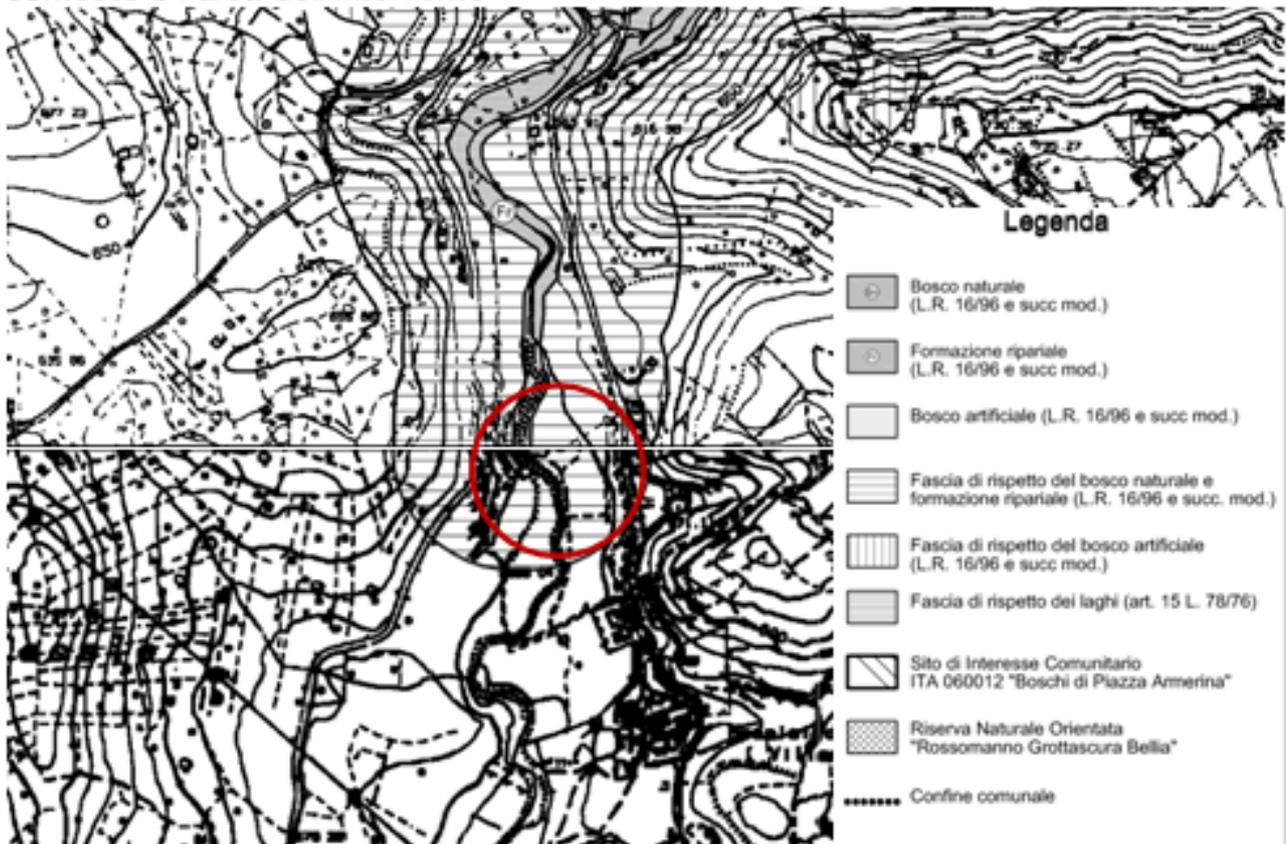
Ai sensi del c. 8 dell'art. 26 del Dlgs 50/2016 e s.m.i.

Il R.d.P. Geom. Filippo Fiammetta

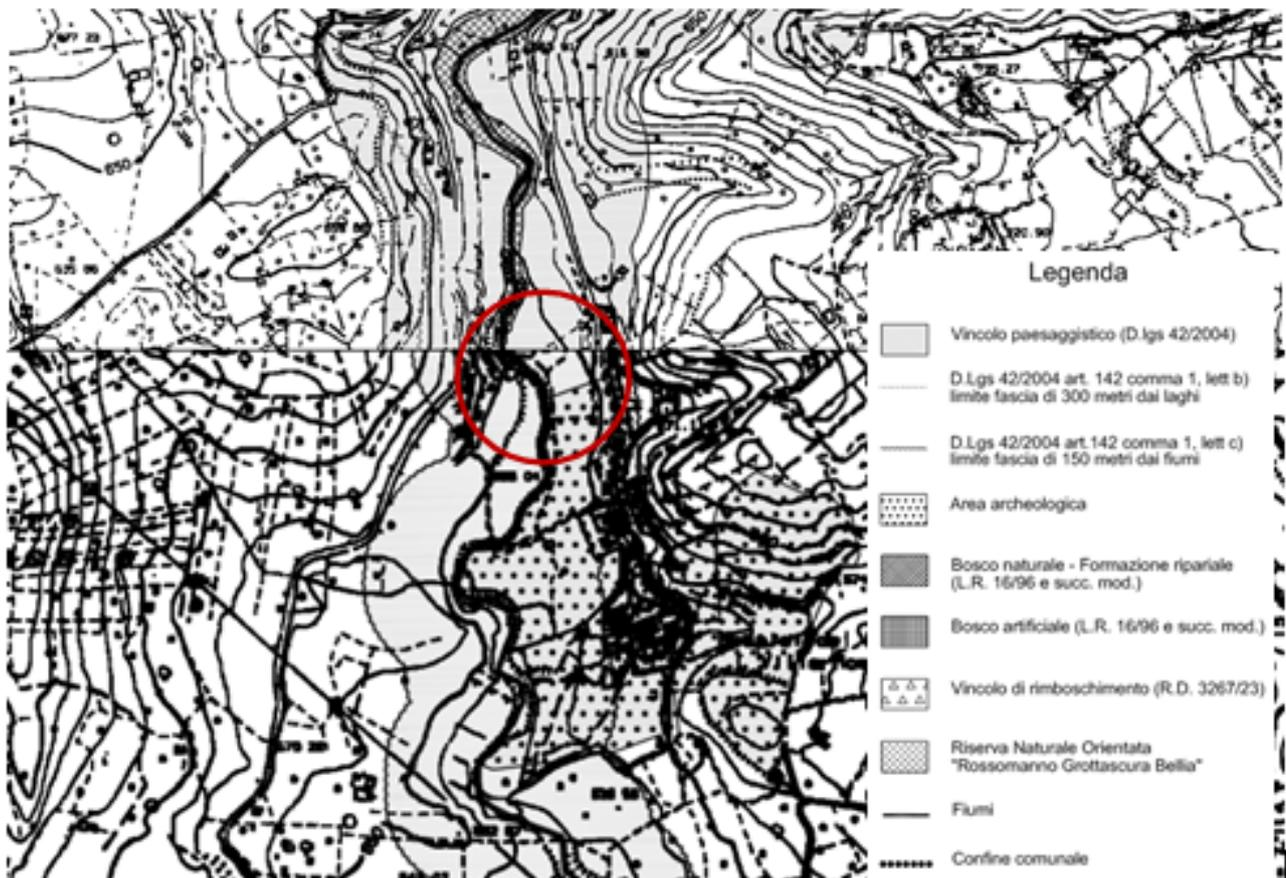
Fiammetta Filippo




Estratto degli strumenti di pianificazione Ambientale e Paesaggistico che evidenzino il contesto e l'area dell'intervento



Stralcio del P.R.G. Tavola Stato di Fatto Vincoli Ambientali

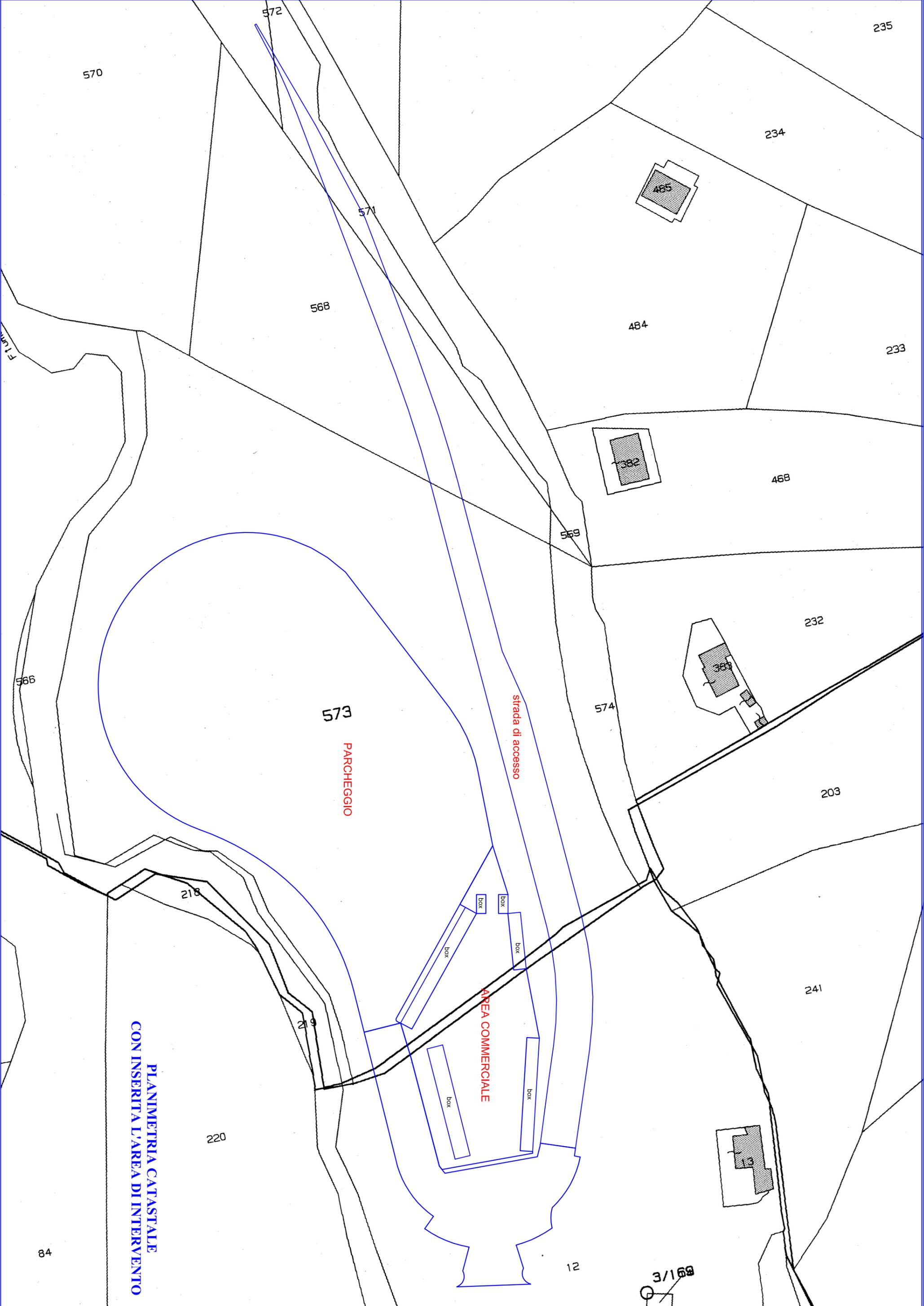


Stralcio del P.R.G. Tavola Stato di Fatto Vincolo Paesaggistico



AREA DI INTERVENTO

**PLANIMETRIA CATASTALE
CON INSERITA L'AREA DI INTERVENTO**

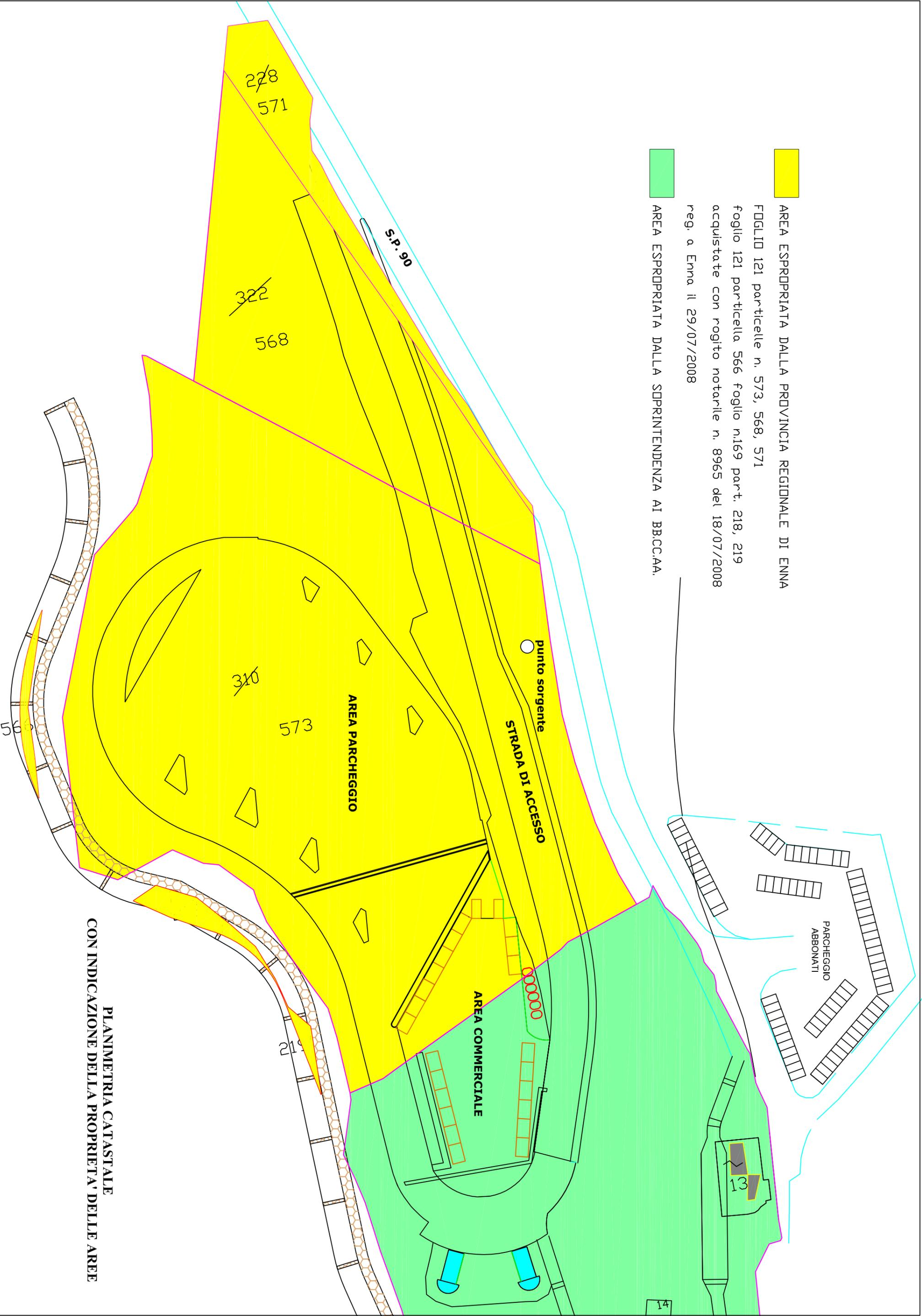




AREA ESPROPRIATA DALLA PROVINCIA REGIONALE DI ENNA
FDGLID 121 particelle n. 573, 568, 571
foglio 121 particella 566 foglio n.169 part. 218, 219
acquistate con rogito notarile n. 8965 del 18/07/2008
reg. a Enna il 29/07/2008



AREA ESPROPRIATA DALLA SOPRINTENDENZA AI BB.CC.AA.



PLANIMETRIA CATASTALE
CON INDICAZIONE DELLA PROPRIETA' DELLE AREE